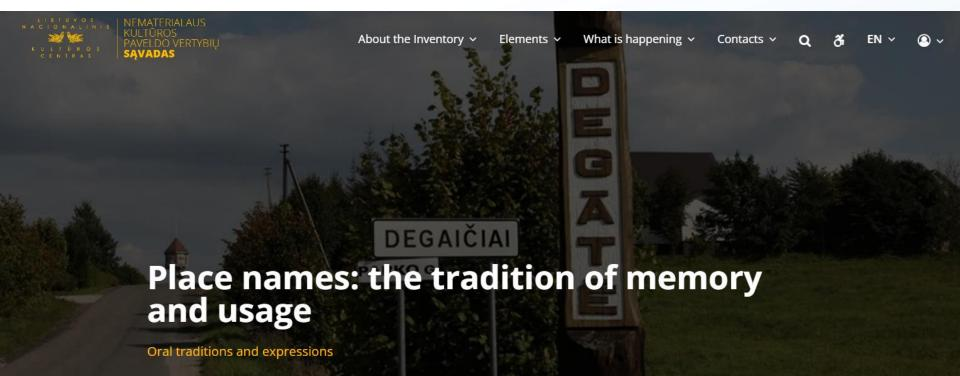
## Works on Geographical Names Carried out in 2021-2023 in Lithuania

Rita Viliuviene, SE Agricultural Data Center

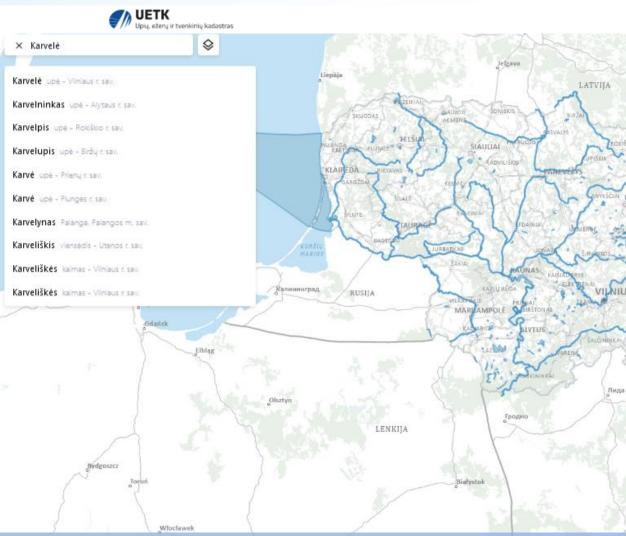
The 22nd Meeting of UNGEGN Baltic Division Warsaw, 15-17 March 2023

# Geographical names as part of the Intangible Cultural Heritage Inventory

- Lithuanian National Cultural Center of the Ministry of Culture is the manager of the inventory
- The Inventory can be found at <u>https://savadas.lnkc.lt/en/elements/element-list/place-names-the-tradition-of-memory-and-usage/</u>



# Standardization of hydronyms



emėlapis Teisės aktai Apie UETK Ko

Paslaugos

Starting on 27 October 2022, before registering a hydrographic object into the State cadastre of rivers, lakes and ponds, the State **Commission must** provide an inference upon request of the cadastre administrator

## Standardization of geographic information

huanian Standards Board	ent +370 659 93 235	🖂 platinimas@lsd.lt	FAQ	User Manual	Committees	💥 English 🕇	
TK 86 Geograph	nic information						
Scope skaitmeninės geografinės i	informacijos standartizavimas.						
Creation date — October	23, 2012						
Officer — Dr. Linas Bevair Secretary — Vidmantas D Technical committee	lomkus					^	
Member		Represented concern	ned party				
Klaipėdos universiteta	as	Mokslo ir studijų, mok	slinių tyrimų įstaigos, pr	rofesionalus vienijan	čios organizacijos		
Gamtos tyrimų centra	IS	Mokslo ir studijų, mok	slinių tyrimų įstaigos, pi	rofesionalus vienijan	čios organizacijos		
Kauno kolegija		Mokslo ir studijų, mok	slinių tyrimų įstaigos, pr	rofesionalus vienijan	čios organizacijos		
Vilniaus universitetas		Mokslo ir studijų, mok	slinių tyrimų įstaigos, pr	rofesionalus vienijan	čios organizacijos		
Vilniaus universitetas		Mokslo ir studijų, mok	slinių tyrimų įstaigos, pr	rofesionalus vienijan	čios organizacijos		
Vilniaus universitetas		Mokslo ir studijų, mok	slinių tyrimų įstaigos, pi	rofesionalus vienijan	čios organizacijos		
Vilniaus Gedimino teo	chnikos universitetas	Mokslo ir studijų, mok	slinių tyrimų įstaigos, pr	rofesionalus vienijan	čios organizacijos		
VĮ Registrų centras		Gamintojai, paslaugų	teikėjai ir jiems atstova	ujančios asociacijos			
Valstybinė saugomų t	teritorijų tarnyba	Kitos valstybės ir saviv	valdybių įstaigos, vykda	ančios teisinio reglan	nentavimo funkciją		
VĮ Žemės ūkio duome	enų centras	Gamintojai, paslaugų	teikėjai ir jiems atstova	ujančios asociacijos			
UAB HNIT-Baltic		Gamintojai, paslaugų	teikėjai ir jiems atstova	ujančios asociacijos			
Nacionalinė žemės ta	arnyba prie Žemės ūkio ministeri	jos Kitos valstybės ir saviv	valdybių įstaigos, vykda	ančios teisinio reglan	nentavimo funkciją		
Lietuvos geologijos ta	arnyba prie Aplinkos ministerijos	Kitos valstybės ir savi	valdybių įstaigos, vykda	ančios teisinio reglan	nentavimo funkciją		
Lietuvos Respublikos	Žemės ūkio ministerija	Kitos valstybės ir saviv	valdybių įstaigos, vykda	nčios teisinio reglan	nentavimo funkciją		

Lithuanian geographical names experts contribute to the working group of Lithuanian **Standards** Board Technical **Committee 86** on digital geographic information

#### More detailed information: https://eshop.lsd.lt/public#l/committee/info/5931

# Address Registry data – open data





Turtas ir apribojimai



Juridiniai asmenys



Gyventojai

PDF

#### Pradžia / Atviri duomenys / AR duomenys

(I) INFO Pagalba | Konsultacijos 🔎

- AR pirminiai duomenys (raw data)
- Žemės sklypams ir / ar pastatams suteikti adresai
- Gyvenamosioms in negyvenamosioms patalpoms suteikti adresai
- Adresų taškai pagal savivaldybes

AR pirminiai duomenys (raw data)

Duomenys apie Lietuvos Respublikos teritorijoje įregistruotus administracinius vienetus, gyvenamąsias vietoves, seniūnijas, gatves ir adresus.

Adresai

Duomenys atverti pagal tarptautine Creative Commons Attribution 4.0 licenciją su naudojimo ir platinimo sąlygomis, kurių ženklinimo simbolis CC BY 4.0. Duomenis galima naudoti ir dalintis neribotai, tačiau privaloma nurodyti atvertų duomenų autorystę, įdėti nuorodą į licenciją bei nurodyti, ar buvo padaryta pakeitimų.

Instrukcija CSV formato duomenų importavimui į programa MS

#### Atnaujinimo dažnumas:

"Excel"

Tekstiniai duomenys (\*.xlsx; \*.csv) atnaujinami kas 1 mėn. Grafiniai duomenys (\*.GeoJSON) atnaujinami kas 12 mėn.

Pavadinimas	Duomenų rinkinio struktūra	Duomenys *.XLSX formatu	Duomenys *.CSV formatu	Duomenys *.JSON formatu
Apskritys	圈 <u>XLSX</u>	图 <u>XLSX</u>	劉 <u>CSV</u>	-
Apskričių ribos	髱 <u>xLSX</u>	-	-	GeoJSON
Savivaldybės	阁 <u>XLSX</u>	髱 <u>xlsx</u>	图 <u>CSV</u>	
Savivaldybių ribos	髱 <u>xLSX</u>	-	-	GeoJSON
Seniūnijos	劉 <u>XLSX</u>	劉 <u>XLSX</u>	阁 <u>CSV</u>	
Seniūnijų ribos	髱 <u>xlsx</u>	-	-	GeoJSON
Gyvenamosios vietovės	图 <u>xLSX</u>	髱 <u>xlsx</u>	劉 <u>CSV</u>	

The amount of objects in the Address Registry (02/2023):

- Counties 10 objects;
- Municipalities 60;
- Wards 644;
- residential areas 20 976;
- Streets 68 789;
- Address objects -1079941;
- and buildings.




More detailed information: https://www.registrucentras.lt/p/1187

# Geonames and National Mapping program implementation

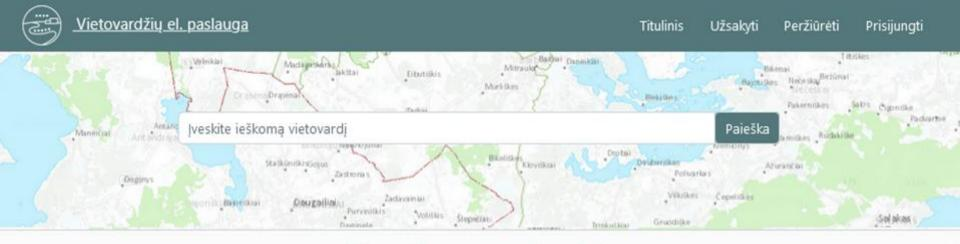
- The National Land Service is responsible for the State mapping program for the period of 2021-2023
- The management and annual update of the Spatial Data Set of Geographic Place Names for the Republic of Lithuania (GV\_DRLT) is included in the program



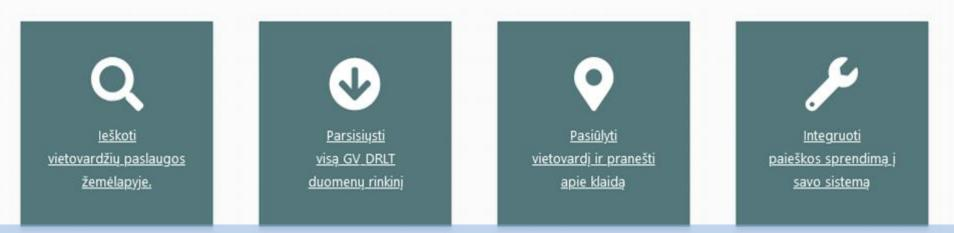


More detailed information: https://www.nzt.lt/go.php/lit/Platinami-erdviniu-duomenu-rinkiniai-ir-zemelapiai/

## Lithuanian geoname data set – update



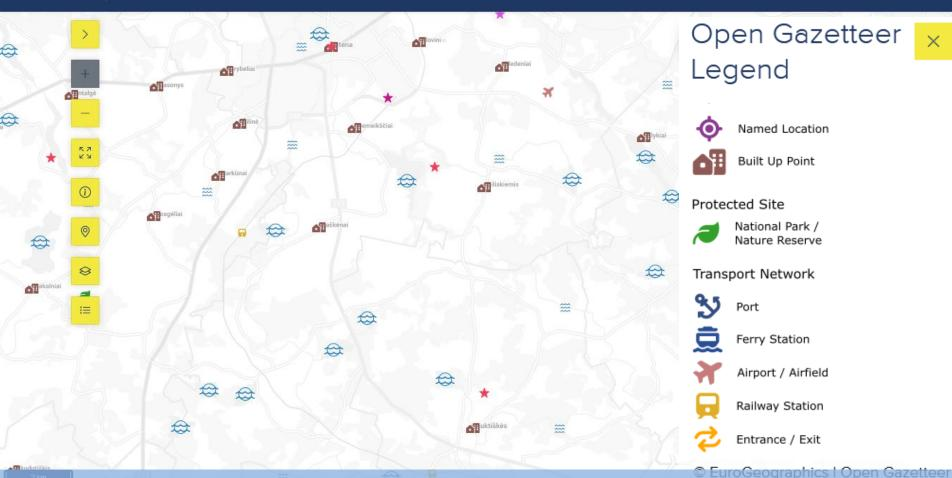
## El. paslaugos galimybės



vlore detailed information: https://www.geoportal.lt/vietovardzia

## Lithuanian naming authorities contribute to Open Gazetteer by Eurogeographics

 $\equiv$ 



More detailed information: https://www.mapsforeurope.org/datasets/open-gazetteen

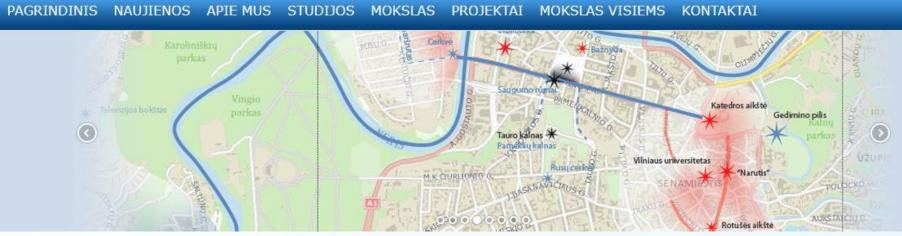
eurogeographics

## Hydronym data collection in academic sector

### KARTOGRAFIJOS IR GEOINFORMATIKOS KATEDRA



्र के X ≝ \_\_\_\_\_Q



A comparative database of hydronyms is created at Vilnius University Department for Cartography and Geoinformatics of the Institute of Geosciences. Small hydrographic objects representing different historical periods are collected

#### Naujienos

Studijų programų vertinimas 2022 gruodžio 11

#### Apie mus

Kartografijos ir geoinformatikos katedra – taip nuo 2017-ųjų metų pavasario vadinasi buvęs Vilniaus universiteto Gamtos mokslų fakulteto Kartografijos centras. Po fakultetų reorganizacijos katedra priklauso

#### More detailed information: http://kc.gf.vu.lt/

#### Artėjantys įvykiai

CartoCon 2022 medžiaga 2022 gruodžio 11

# Information system of Lithuanian EKALBA language recourses

Lietuvių kalbos išteklių informacinė sistema "E. kalba" (buvusi LKIIS) papildyta 3 žodynais, 1 kartoteka ir 7 paslaugomis. Svetainės duomenys tvarkomi, pastebėti netikslumai taisomi.

#### E. žodynai

#### Vienakalbiai žodynai

- Bendrinės lietuvių kalbos žodynas
- Dabartinės lietuvių kalbos žodynas
- Lietuvių kalbos žodynas
- Lietuvių kalbos naujažodžių duomenynas
- Sinonimų žodynas
- Antonimų žodynas
- Frazeologijos žodynas
- Palyginimų žodynas
- Sisteminis lietuvių kalbos žodynas

#### Dvikalbiai žodynai

- Lietuvių-anglų kalbų žodynas Anglų-lietuvių kalbų žodynas Lietuvių-latvių kalbų žodynas Latvių-lietuvių kalbų žodynas Lietuvių-lenkų kalbų žodynas Lietuvių-vokiečių kalbų žodynas Vokiečių-lietuvių kalbų žodynas
- Lotynų-lietuvių kalbų žodynas
- Senosios graikų-lietuvių kalbų žodynas

#### E. kartotekos ir duomenų bazės

#### Žodynų kartotekos

- "Lietuvių kalbos žodyno" Pagrindinė kartoteka "Lietuvių kalbos žodyno" Papildymų kartoteka
- "Lietuvių kalbos žodyno" Tarmių kartoteka
- Kazimiero Būgos etimologinio žodyno kartoteka
- Tautosakos paveldo kartotekos
- Pokario partizany dainy kartoteka
- Mjslių kartoteka
- Liaudies tikėjimų kartoteka

#### Duomenų bazės

- Lietuvos vietovardžių geoinformacinė duomenų bazė
- Istorinių vietovardžių duomenų bazė
- Pavardžių duomenų bazė

#### Tarmių archyvas

#### E. paslaugos

×

 Žodžių tinklai

 Paieška Žodžių prasmių tinkle

 E. sąvokos

 E. rinkodara

 E. pavadinimas

 Naudotojų užklausų analizė

 Nuomonių analizė

 E. patarimai

 Žodžių darybos vedlys

 Kalbos patarimai

 E. mokymai ir kalbos žaidimai

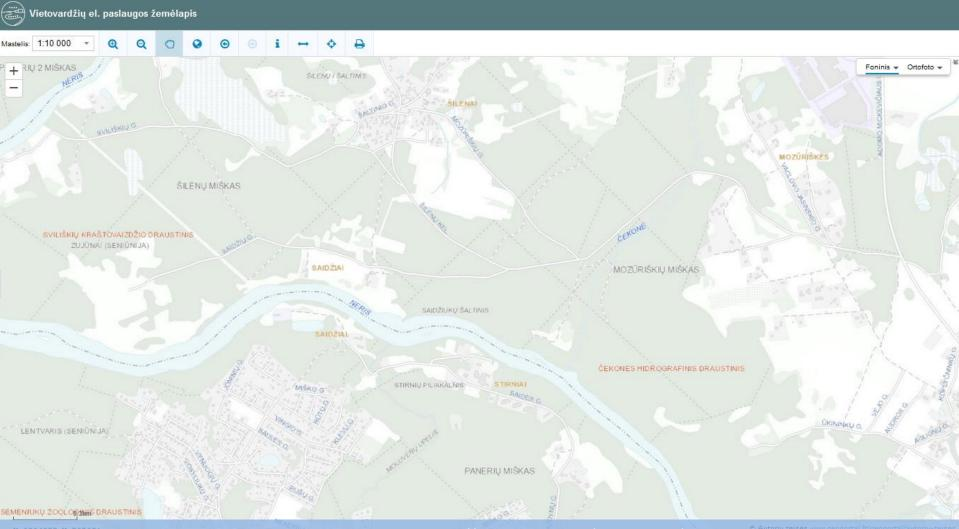
 Nuotolinis lietuvių kalbos mokymas

 Mokomieji kalbos žaidimai

### The system is managed by the Institute of Lithuanian Language

- The system launched in 2015. It have grown over 2018-2020 years and was improved in 2021
- The variance of words in relation with geographic location is under the focus in geolinguistic researches in the Center of Geolinguistics in the Institute of the Lithuanian Language

## Lithuanian geonames map – update



X: 6064953, Y: 567681

More detailed information: https://www.geoportal.lt/vietovardziai/map

) Autorių teisės www.geoportal.lt/geoportal/autori

	Cen			

2. Africa East Division

3. Africa South Division

4. Africa West Division

5. Arabic Division

#### 6. Asia East Division (other than China)

7. Asia South-East Division

8. Asia South-West Division (other than Arabic)

#### 9. Baltic Division

10. Celtic Division

11. China Division

12. Dutch- and German-speaking Division

13. East Central and South-East Europe Division

14. East Mediterranean Division (other than Arabic)

15. Eastern Europe, Northern and Central Asia Division

16. French-speaking Division

17. India Division

18. Latin America Division

19. Norden Division

20. Pacific South-West Division

21. Portuguese-speaking Division

22. Romano-Hellenic Division

23. United Kingdom Division

# Participation in events related with standardization of geographical names

The delegation of Lithuania participated in two divisional meetings of the Group of Experts that were held during the reporting period:

- in the 21th meeting of the UNGEGN Baltic division that was held virtually on the 23rd-24th of September in 2021, at the invitation of Estonian Ministry of Finance, Land Board and the Institute of the Estonian Language;
  - in the 22nd meeting of the UNGEGN Baltic division that was held on the 15th-17th of March in 2023 in Warsaw at the invitation of the Head Office of Geodesy and Cartography

More detailed information: http://www.eki.ee/knn/ungegn/ https://unstats.un.org/unsd/ungegn/divisions/

#### Geographical names as part of the Intangible Cultural Heritage Inventory

- Lithuanian National Cultural Center of the Ministry of Culture is the manager of the inventory
- The Inventory can be found at <a href="https://savadas.inkc.it/en/elements/element-list/place-names-the-tradition-of-memory-and-usage/">https://savadas.inkc.it/en/elements/element

### Standardization of hydronyms



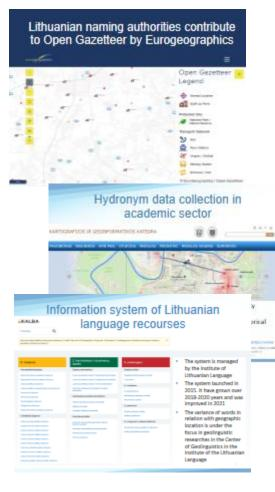
Starting on 27 October 2022, before registering a hydrographic object into the State cadastre of rivers, lakes and ponds, the State Commission must provide an inference upon request of the

#### Address Registry data - open data

C HOLETAN		2	2	The amount of objects in the Address Registry (02/2023):
<ul> <li>Antonioren (h. 1996)</li> <li>Material (h. 1996)</li> </ul>				<ul> <li>Counties - 10 objects;</li> </ul>
		- 10.4 m		<ul> <li>* Municipalities - 60;</li> </ul>
			*14	<ul> <li>Wards - 644;</li> <li>residential areas - 20 976;</li> </ul>
		王王	22	<ul> <li>Streets - 68 789;</li> <li>Address objects - 1 079 941;</li> </ul>
		-	-	
		the first	the .	<ul> <li>and buildings.</li> </ul>
		-	-	TOPEN DATA
	and an	10.00		CITER SINCE OCTOBER



## The results



#### Standardization of geographic information Lithuanian geographical names experts contribute to the working group of Lithuanian Standarde Name Holig Weissen ander Geonames and National Mapping program implementation The National Land Service is responsible for the State mapping program for the period of 2021-2023 The management and annual update of the Spatial Data Set of Geographic Place Names for the Republic of Lithuania (GV\_DRLT) is included in the program NACIONALINĖ ŽEMĖS TARNYBA PRIE APLINKOS MINISTERIJOS Lithuanian geonames map - update



The delegation of Lithuania participated in two divisional meetings of the Group of Experts that were held during the reporting period:

- In the 21th meeting of the UNGEGN Battic division that was held virtually on the 23rd-24th of September in 2021, at the Invitation of Estorian Ministry of Finance, Land Board and the Institute of the Estorian Language;
- In the 22nd meeting of the UNGEGN Battic division that was held on the 16th-17th of March in 2023 in Warsaw at the invitation of the Head Office of Geodesy and Cartography

# Works on Geographical Names Carried out in 2021-2023 in Lithuania

Rita Viliuviene, SE Agricultural Data Center <u>rita.viliuviene@zudc.lt</u> | <u>info@zudc.lt</u> The 22nd Meeting of UNGEGN Baltic Division Warsaw, 15-17 March 2023